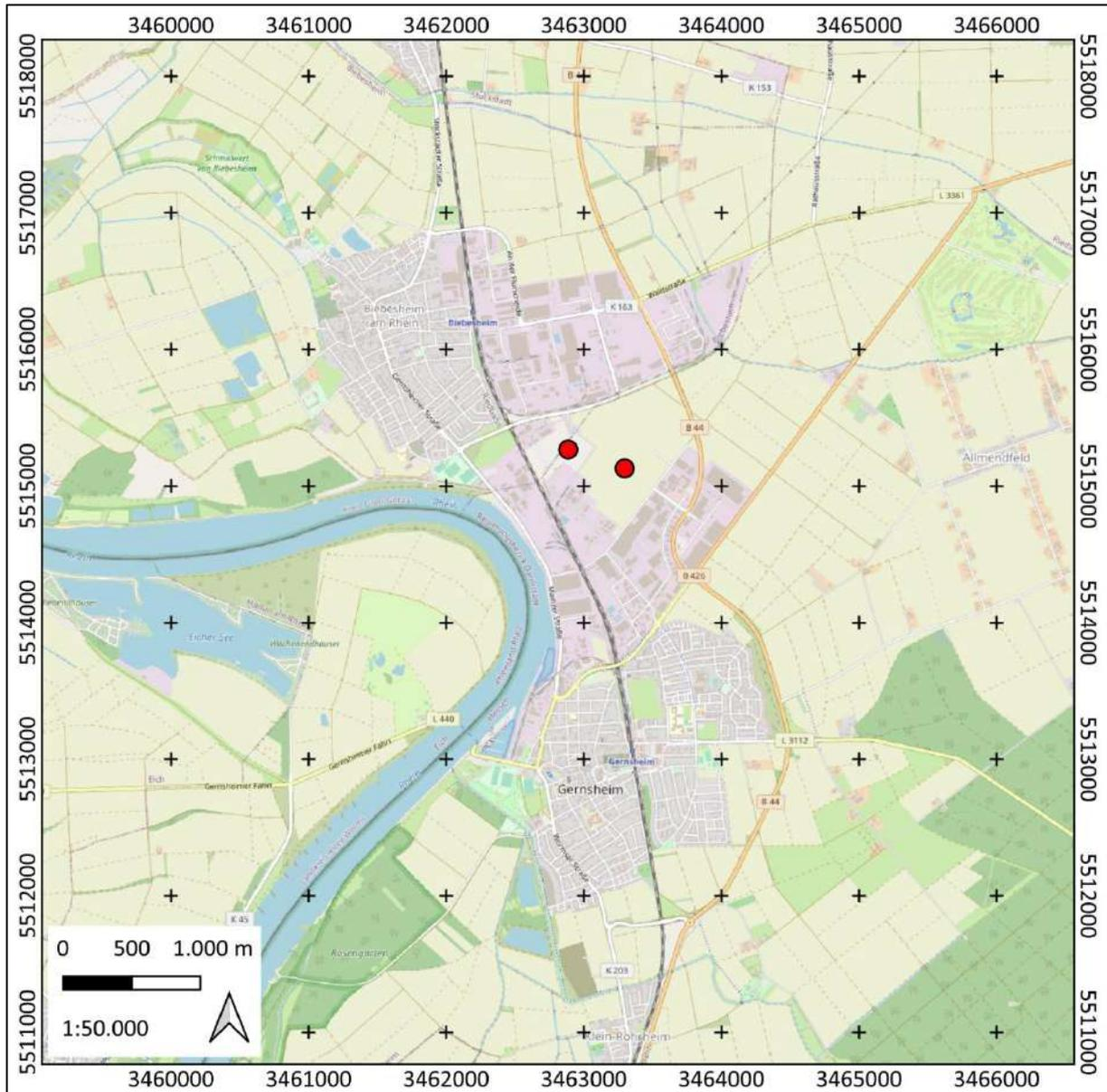



Gernsheim BV FLUXUM

Archäologische Voruntersuchung

EV 2023/654



ms terraconsult GmbH & Co. KG
Dr. Dominik Meyer
Höchster Straße 1
65795 Hattersheim am Main



INHALTSVERZZEICHNIS

Projektübersicht	3
1. Abschlussbericht	4
1.1 Übersicht und Lageplan	4
1.2 Anlass und Umfang	4
1.3 Bodenverhältnisse und Geomorphologie.....	4
1.4 Grabungstechnik	4
1.5 Definition der Flächen und Schnitte.....	5
1.6 Verwendete Programme	5
1.7 Befunde und Funde	5
2. Technisches Tagebuch.....	8
3. Listen.....	9
3.1 Vermessungsunterlagen.....	9
3.2 Befundliste.....	14
3.3 Fundliste	14
3.4 Fotoliste	15
3.5 Daten auf Datenträger.....	15
4. Gesamtplan/Pläne	16
4.1 Allgemeine Pläne.....	16
4.2 Befundpläne.....	17

Projektübersicht

Projektbezeichnung:	Gernsheim BV FLUXUM
Lage:	64579 Gernsheim Gemarkung Gernsheim, Flur 18, FlSt. 50/3
Zuständiger Denkmalpfleger:	Dr. des. Thomas Becker (hessenARCHÄOLOGIE)
UDschB:	Kreisausschuss des Kreises Groß-Gerau Untere Denkmalschutzbehörde Wilhelm-Seipp-Straße 4 64521 Groß-Gerau
Auftraggeber:	Merck Real Estate GmbH Mainzer Straße 41 64579 Gernsheim Ansprechpartner: Isabell Rink
Auftragnehmer:	Geophysik Rhein-Main GmbH Wachtelweg 17 65929 Frankfurt am Main
	in Zusammenarbeit mit:
	ms terraconsult GmbH & Co. KG Höchster Straße 1 65795 Hattersheim am Main
Grabungsleitung:	Thomas Faßbinder M.A.
Maßnahmen-Nummer:	NFG 515/2023, EV 2023/0654
Projektdauer:	01.08.2023 bis 08.08.2023 vor Ort Berichterstellung bis 24.08.2023
Bericht:	Thomas Faßbinder M.A. Dr. Dominik Meyer

Die Maßnahme erbrachte keine archäologisch relevanten Befunde oder Funde.

1. Abschlussbericht

1.1 Übersicht und Lageplan

Die beiden Suchschnitte des Plangebiets befinden sich auf dem Betriebsgelände der Merck Real Estate GmbH, Mainzer Straße 41, 64579 Gernsheim (Flur 18, FlSt. 50/3). Beide Areale wurden bislang als Getreidefelder landwirtschaftlich genutzt.

1.2 Anlass und Umfang

Im Plangebiet ist die Errichtung eines Photovoltaikparks geplant.

Die Maßnahme wurde von Seiten der hessenARCHÄOLOGIE wegen bekannter Fundstellen im direkten Umfeld sowie einer Fernerkundung durch die Fachfirma Posselt & Zickgraf Prospektionen (PZP) in Form zweier Suchschnitte beauftragt. Die archäologische Voruntersuchung wurde zwischen dem 01.08.2023 und dem 08.08.2023 an fünf Arbeitstagen von ms terraconsult durchgeführt.

1.3 Bodenverhältnisse und Geomorphologie

Laut Bodenkarte sind im Untersuchungsbereich Böden aus sandigen Hochflutsedimenten und/oder solimixtiven Deckschichten anzutreffen, die örtlich als Parabraunerden mit Braunerden über Parabraunerden und Pseudogley-Parabraunerden ausgebildet sind.

1.4 Grabungstechnik

Die archäologische Voruntersuchung bestand aus der Anlage zweier Suchschnitte im Bereich dreier vermeintlicher Grabhügel (Fernerkundung PZP), sowie im DGM erkennbarer, linearer Strukturen. Es folgte die Dokumentation der erzeugten Flächen mittels Fotos, Skizzen und Beschreibungen. Die Bodeneingriffe wurden zudem eingemessen und mittels Drohnen-SfM dreidimensional aufgenommen.

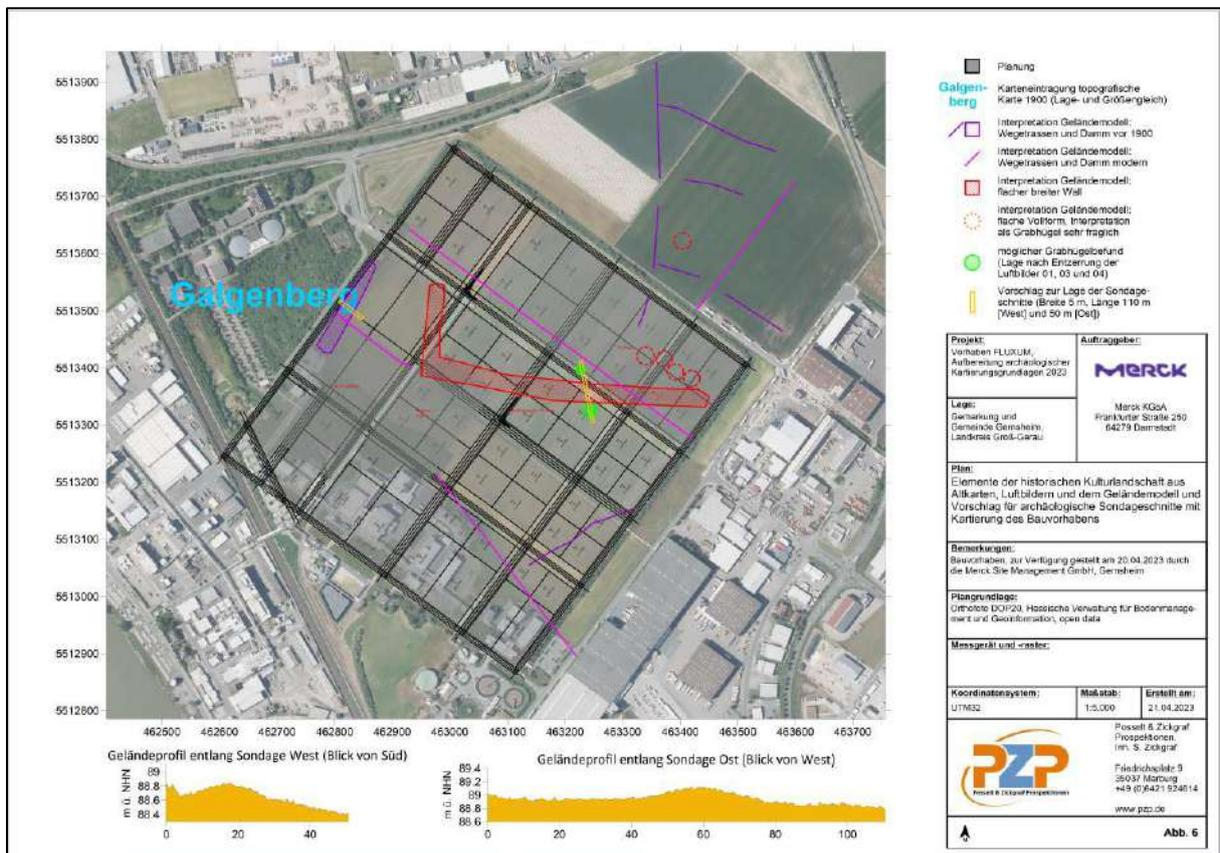


Abb. 1: Auswertung der Fernerkundung durch PZP

1.5 Definition der Flächen und Schnitte

Der östliche Suchschnitt (Schnitt 1), maß ca. 112 x 6,5 m, der westliche Suchschnitt (Schnitt 2) maß ca. 47 x 6 m. Die Baggerarbeiten wurden archäologisch begleitet. Dabei konnten keine archäologisch relevanten Befunde festgestellt werden. Nach Anlage der Schnitte wurden diese eingemessen und mittels Drohne fotografiert. In beiden Schnitten wurden jeweils 3 vermeintliche Befunde exemplarisch bearbeitet, um sicherzugehen, dass sie tatsächlich archäologisch irrelevant sind.

1.6 Verwendete Programme

Zur Erstellung des Berichts und zur Überarbeitung der Dokumentation wurden folgende Programme genutzt: Microsoft Office Professional Plus 2021 (Word und Excel), QGIS (Version 3.32.1), Agisoft Metashape Professional (Version 1.5.3).

1.7 Befunde und Funde

In Schnitt 1 wurden in Planum 1 mehrere aufgrund Farbe, Form, Ausrichtung und Vorhandensein moderner Ziegel- und Porzellanfragmente als modern einzustufende Strukturen erkannt. Drei davon wurden exemplarisch in Planum und Profil dokumentiert. Diese Befunde 1 bis 3 werden als moderne Eingrabungen, vermutlich Kartoffelmieten interpretiert. Die übrigen, nicht näher bearbeiteten Strukturen sind ebenfalls als moderne Kartoffelmieten oder Pflugspuren anzusprechen.



Abb. 2: Schnitt 1, Befund 1, Planum 1 (Blick gen SO).



Abb. 3: Schnitt 1, Befund 1, W-Profil.



Abb. 4: Schnitt 1, Befund 2, Planum 1 (Blick gen Norden).



Abb. 5: Schnitt 1, Befund 2, NO-Profil.

In Schnitt 2 wurden in Planum 1 neben den Befunden 4 bis 6 ebenfalls Pflugspuren angetroffen. Befund 4 stellte sich als ca. 1 m durchmessende Verfärbung dar, deren Verfüllung absolut steril war. Im Profil zeigte sich, dass es sich dabei vermutlich um eine mit B-Horizont verschwemmte Bodenvertiefung gehandelt haben dürfte. Bef. 4 wurde daher als geologische Anomalie interpretiert. Die Befunde 5 und 6 sind ca. 5,5 (Bef. 5) bzw. 3 m (Bef. 6) breite, in NO-SW-Richtung von Flächengrenze zu Flächengrenze verlaufende Verfärbungen, deren Farbe und Fundgut dem A-Horizont entsprechen. Daher sind beide Befunde als in Zusammenhang mit moderner Landwirtschaft stehende bzw. durch diese aufgefüllte Bodenunebenheiten angesprochen worden.




Abb. 6: Schnitt 2, Befund 4, Planum 1 (Blick gen SW).



Abb. 7: Schnitt 2, Befund 4, SW-Profil.

2. Technisches Tagebuch

AT:	1
Datum:	Dienstag, 01.08.2023
Arbeitszeit:	8:00 - 16:00 Uhr
Wetter:	Schauer, bis 22° C
Grabungsleitung:	Th. Faßbinder
Mitarbeiter/innen:	R. Vogt, H. Noll
Behinderungen:	Anmeldeprozedur an Merck-Pforte gestaltet sich trotz Voranmeldung äußerst umständlich, zeitraubend und unfreundlich; Regen; der Boden ist trotz der vielen Niederschläge der vergangenen Wochen nur ca. 20 cm tief durchnässt, darunter ist er äußerst hart
Arbeitsgänge:	- Abstecken von Schnitt 1 (vormals „Sondage Ost“) - Anlage Pl. 1 von Schnitt 1, Arbeitsrichtung NW nach SO - Anlage eines Geoprofils (Geoprofil 1) mittels Bagger (7,5 t) im NO von Schnitt 1 inkl. Dokumentation (Fotos, SfM, Vermessung, Beschreibung) - Drohnenbefliegung Schnitt 1, Pl. 1 (Fotos, SfM)
AT:	2
Datum:	Mittwoch, 02.08.2023
Arbeitszeit:	7:30 - 15:45 Uhr
Wetter:	Dauerregen, bis 22° C
Grabungsleitung:	Th. Faßbinder
Mitarbeiter/innen:	R. Vogt, H. Noll
Behinderungen:	Dauerregen, Sturmböen, sehr harter Boden
Arbeitsgänge:	- Fortsetzung Anlage Pl. 1 von Schnitt 1 - Drohnenbefliegung wegen Dauerregen und Sturmböen nicht möglich
AT:	3
Datum:	
Arbeitszeit:	8:00 - 16:00 Uhr
Wetter:	bewölkt, bis 20° C
Grabungsleitung:	Th. Faßbinder
Mitarbeiter/innen:	R. Vogt, H. Noll
Behinderungen:	Regen, Sturmböen, sehr harter Boden
Arbeitsgänge:	- Drohnenbefliegung Schnitt 1, Pl. 1 (Fotos, SfM) - Vermessung Schnitt 1, Pl. 1 - Abstecken von Schnitt 2 (vormals „Sondage West“) - Geomagnetik von Schnitt 1 und 2 - Anlage Pl. 1 von Schnitt 2 – ca. 3 m kürzer als geplant, um die nordwestlich des Schnitts verlaufende Kabeltrasse nicht zu beschädigen
AT:	4
Datum:	Freitag, 04.08.2023
Arbeitszeit:	8:00 - 8:30 Uhr
Wetter:	starker Regen
Grabungsleitung:	Th. Faßbinder
Mitarbeiter/innen:	R. Vogt, H. Noll
Behinderungen:	Dauerregen
Arbeitsgänge:	- keine Außenarbeiten möglich, da entgegen des vorabendlichen Wetterberichts starker Dauerregen herrschte und der aktuelle Wetterbericht dies dann auch für den Rest des Tages vorhersagte
AT:	5
Datum:	Dienstag, 08.08.2023
Arbeitszeit:	9:00 - 16:00 Uhr
Wetter:	wolkig, bis 22° C
Grabungsleitung:	Th. Faßbinder
Mitarbeiter/innen:	R. Vogt, H. Noll
Behinderungen:	sehr harter Boden

- Arbeitsgänge:
- Verfüllen von Schnitt 1
 - Feinputz, Dokumentation und Vermessung von Schnitt 1, Bef. 1, Pl. 1
 - Anlage, Dokumentation und Vermessung von Schnitt 1, Bef. 1, Pr. AB
 - Feinputz, Dokumentation und Vermessung von Schnitt 1, Bef. 2, Pl. 1
 - Anlage, Dokumentation und Vermessung von Schnitt 1, Bef. 2, Pr. AB
 - Feinputz, Dokumentation und Vermessung von Schnitt 1, Bef. 3, Pl. 1
 - Anlage, Dokumentation und Vermessung von Schnitt 1, Bef. 3, Pr. AB
 - Feinputz, Dokumentation und Vermessung von Schnitt 2, Bef. 4, Pl. 1
 - Anlage, Dokumentation und Vermessung von Schnitt 2, Bef. 4, Pr. AB
 - Drohnenbefliegung Schnitt 2, Pl. 1 (Fotos, SfM)

3. Listen

3.1 Vermessungsunterlagen

Die Vermessung wurde mit einem dGPS Multi-band RTK GNSS Empfänger des Typs Reach RS2 des Herstellers EMLID durchgeführt. Das verwendete Koordinatensystem ist DHDN/Gauß-Krüger Zone 3 (EPSG: 31467). Insgesamt wurden 237 Punkte erfasst.

PNr	Rechts	Hoch	Höhe	Beschreibung	Datum
1	3463289,559	5515180,265	88,967	Schnitt 1, Geo-Profil 1, SfM	2023-08-01 13:01:04.2 UTC+02:00
2	3463290,744	5515179,731	88,958	Fläche 1, Geo-Profil 1, SfM	2023-08-01 13:01:27.6 UTC+02:00
3	3463290,522	5515178,195	88,514	Fläche 1, Geo-Profil 1, SfM	2023-08-01 13:01:46.0 UTC+02:00
4	3463290,194	5515178,918	87,165	Fläche 1, Geo-Profil 1, SfM	2023-08-01 13:02:11.6 UTC+02:00
5	3463290,412	5515179,805	88,914	Fläche 1, Geo-Profil 1, Nagel A	2023-08-01 13:03:08.8 UTC+02:00
6	3463290,717	5515178,717	88,958	Fläche 1, Geo-Profil 1, Nagel B	2023-08-01 13:03:28.2 UTC+02:00
7	3463290,309	5515180,043	88,978	Fläche 1, Geo-Profil 1, SK OK	2023-08-01 13:16:42.6 UTC+02:00
8	3463290,691	5515178,301	88,965	Fläche 1, Geo-Profil 1, SK OK	2023-08-01 13:16:53.2 UTC+02:00
9	3463288,816	5515178,233	88,546	Fläche 1, Geo-Profil 1, SK OK	2023-08-01 13:17:07.0 UTC+02:00
10	3463288,558	5515179,585	88,673	Fläche 1, Geo-Profil 1, SK OK	2023-08-01 13:17:18.6 UTC+02:00
11	3463288,773	5515178,369	87,635	Fläche 1, Geo-Profil 1, SK UK	2023-08-01 13:17:36.8 UTC+02:00
12	3463288,697	5515179,068	87,687	Fläche 1, Geo-Profil 1, SK UK	2023-08-01 13:17:47.0 UTC+02:00
13	3463290,269	5515179,452	87,245	Fläche 1, Geo-Profil 1, SK UK	2023-08-01 13:18:01.8 UTC+02:00
14	3463290,403	5515178,603	87,182	Fläche 1, Geo-Profil 1, SK UK	2023-08-01 13:18:14.6 UTC+02:00
15	3463291,003	5515139,804	88,971	Fläche 1, Pl. 1 N-Hälfte, SfM	2023-08-01 15:18:03.0 UTC+02:00
16	3463287,825	5515156,027	88,944	Fläche 1, Pl. 1 N-Hälfte, SfM	2023-08-01 15:18:28.6 UTC+02:00
17	3463283,496	5515177,703	88,967	Fläche 1, Pl. 1 N-Hälfte, SfM	2023-08-01 15:19:01.4 UTC+02:00
18	3463292,876	5515170,103	88,999	Fläche 1, Pl. 1 N-Hälfte, SfM	2023-08-01 15:19:34.6 UTC+02:00
19	3463297,194	5515148,915	88,938	Fläche 1, Pl. 1 N-Hälfte, SfM	2023-08-01 15:20:06.0 UTC+02:00
20	3463299,918	5515134,116	89,031	Fläche 1, Pl. 1 N-Hälfte, SfM	2023-08-01 15:22:05.6 UTC+02:00
21	3463283,437	5515177,329	88,941	Fläche 1, Pl. 1, SfM	2023-08-03 08:22:42.6 UTC+02:00
22	3463295,448	5515159,184	88,945	Fläche 1, Pl. 1, SfM	2023-08-03 08:23:26.4 UTC+02:00
23	3463302,749	5515120,477	89,084	Fläche 1, Pl. 1, SfM	2023-08-03 08:24:10.4 UTC+02:00
24	3463312,254	5515076,252	88,803	Fläche 1, Pl. 1, SfM	2023-08-03 08:24:56.6 UTC+02:00
25	3463298,956	5515097,555	88,837	Fläche 1, Pl. 1, SfM	2023-08-03 08:25:43.0 UTC+02:00
26	3463291,594	5515135,325	88,979	Fläche 1, Pl. 1, SfM	2023-08-03 08:26:24.0 UTC+02:00
27	3463292,065	5515135,461	88,953	Fläche 1, Pl. 1, OK	2023-08-03 08:53:21.8 UTC+02:00
28	3463290,209	5515145,527	88,889	Fläche 1, Pl. 1, OK	2023-08-03 08:53:35.0 UTC+02:00
29	3463288,289	5515155,624	88,929	Fläche 1, Pl. 1, OK	2023-08-03 08:53:48.6 UTC+02:00
30	3463286,043	5515166,322	88,862	Fläche 1, Pl. 1, OK	2023-08-03 08:54:01.4 UTC+02:00

PNr	Rechts	Hoch	Höhe	Beschreibung	Datum
31	3463283,639	5515179,323	88,994	Fläche 1, Pl. 1, OK	2023-08-03 08:54:17.8 UTC+02:00
32	3463290,224	5515180,162	88,967	Fläche 1, Pl. 1, OK	2023-08-03 08:54:32.6 UTC+02:00
33	3463292,716	5515169,682	88,935	Fläche 1, Pl. 1, OK	2023-08-03 08:54:47.2 UTC+02:00
34	3463294,863	5515159,135	88,923	Fläche 1, Pl. 1, OK	2023-08-03 08:55:00.0 UTC+02:00
35	3463297,166	5515148,346	88,893	Fläche 1, Pl. 1, OK	2023-08-03 08:55:13.4 UTC+02:00
36	3463299,195	5515137,009	88,975	Fläche 1, Pl. 1, OK	2023-08-03 08:55:29.4 UTC+02:00
37	3463301,216	5515125,639	89,068	Fläche 1, Pl. 1, OK	2023-08-03 08:55:42.4 UTC+02:00
38	3463303,220	5515114,837	88,961	Fläche 1, Pl. 1, OK	2023-08-03 08:55:56.4 UTC+02:00
39	3463305,525	5515104,482	88,925	Fläche 1, Pl. 1, OK	2023-08-03 08:56:09.2 UTC+02:00
40	3463307,773	5515093,874	88,833	Fläche 1, Pl. 1, OK	2023-08-03 08:56:23.8 UTC+02:00
41	3463309,940	5515083,341	88,853	Fläche 1, Pl. 1, OK	2023-08-03 08:56:37.0 UTC+02:00
42	3463312,610	5515070,070	88,793	Fläche 1, Pl. 1, OK	2023-08-03 08:56:54.2 UTC+02:00
43	3463305,048	5515068,758	88,718	Fläche 1, Pl. 1, OK	2023-08-03 08:57:09.8 UTC+02:00
44	3463302,969	5515080,563	88,717	Fläche 1, Pl. 1, OK	2023-08-03 08:57:25.2 UTC+02:00
45	3463300,408	5515092,273	88,789	Fläche 1, Pl. 1, OK	2023-08-03 08:57:39.6 UTC+02:00
46	3463298,189	5515104,398	88,852	Fläche 1, Pl. 1, OK	2023-08-03 08:57:52.8 UTC+02:00
47	3463296,007	5515115,479	89,033	Fläche 1, Pl. 1, OK	2023-08-03 08:58:06.0 UTC+02:00
48	3463294,029	5515125,753	89,022	Fläche 1, Pl. 1, OK	2023-08-03 08:58:18.4 UTC+02:00
49	3463292,428	5515134,543	88,543	Fläche 1, Pl. 1, UK	2023-08-03 08:58:53.6 UTC+02:00
50	3463290,349	5515145,383	88,543	Fläche 1, Pl. 1, UK	2023-08-03 08:59:07.8 UTC+02:00
51	3463288,184	5515156,412	88,481	Fläche 1, Pl. 1, UK	2023-08-03 08:59:19.4 UTC+02:00
52	3463285,970	5515167,238	88,480	Fläche 1, Pl. 1, UK	2023-08-03 08:59:33.6 UTC+02:00
53	3463283,747	5515179,067	88,573	Fläche 1, Pl. 1, UK	2023-08-03 08:59:48.8 UTC+02:00
54	3463290,162	5515180,047	88,620	Fläche 1, Pl. 1, UK	2023-08-03 09:00:00.8 UTC+02:00
55	3463292,441	5515170,678	88,543	Fläche 1, Pl. 1, UK	2023-08-03 09:00:13.4 UTC+02:00
56	3463294,546	5515159,989	88,519	Fläche 1, Pl. 1, UK	2023-08-03 09:00:26.8 UTC+02:00
57	3463296,740	5515149,750	88,541	Fläche 1, Pl. 1, UK	2023-08-03 09:00:39.2 UTC+02:00
58	3463298,714	5515139,801	88,549	Fläche 1, Pl. 1, UK	2023-08-03 09:00:51.6 UTC+02:00
59	3463300,645	5515128,373	88,580	Fläche 1, Pl. 1, UK	2023-08-03 09:01:05.4 UTC+02:00
60	3463302,459	5515118,149	88,613	Fläche 1, Pl. 1, UK	2023-08-03 09:01:17.8 UTC+02:00
61	3463304,641	5515107,463	88,474	Fläche 1, Pl. 1, UK	2023-08-03 09:01:31.2 UTC+02:00
62	3463306,954	5515097,121	88,465	Fläche 1, Pl. 1, UK	2023-08-03 09:01:43.8 UTC+02:00
63	3463309,170	5515086,706	88,417	Fläche 1, Pl. 1, UK	2023-08-03 09:01:55.8 UTC+02:00
64	3463311,229	5515077,100	88,371	Fläche 1, Pl. 1, UK	2023-08-03 09:02:07.4 UTC+02:00
65	3463312,452	5515070,070	88,372	Fläche 1, Pl. 1, UK	2023-08-03 09:02:18.4 UTC+02:00
66	3463305,290	5515068,764	88,388	Fläche 1, Pl. 1, UK	2023-08-03 09:02:30.8 UTC+02:00
67	3463305,172	5515069,268	88,225	Fläche 1, Pl. 1, UK	2023-08-03 09:02:40.6 UTC+02:00
68	3463303,022	5515080,690	88,388	Fläche 1, Pl. 1, UK	2023-08-03 09:02:52.6 UTC+02:00
69	3463300,865	5515091,064	88,393	Fläche 1, Pl. 1, UK	2023-08-03 09:03:07.0 UTC+02:00
70	3463298,916	5515100,996	88,432	Fläche 1, Pl. 1, UK	2023-08-03 09:03:22.0 UTC+02:00
71	3463297,073	5515110,967	88,509	Fläche 1, Pl. 1, UK	2023-08-03 09:04:01.6 UTC+02:00
72	3463295,312	5515119,861	88,601	Fläche 1, Pl. 1, UK	2023-08-03 09:04:17.6 UTC+02:00
73	3463293,747	5515128,379	88,556	Fläche 1, Pl. 1, UK	2023-08-03 09:04:31.6 UTC+02:00
74	3463285,404	5515170,522	88,477	Fläche 1, Bef. 1, Pl. 1, Kontur	2023-08-08 10:10:25.8 UTC+02:00
75	3463285,594	5515170,788	88,489	Fläche 1, Bef. 1, Pl. 1, Kontur	2023-08-08 10:10:34.6 UTC+02:00
76	3463285,749	5515171,010	88,475	Fläche 1, Bef. 1, Pl. 1, Kontur	2023-08-08 10:10:44.0 UTC+02:00

PNr	Rechts	Hoch	Höhe	Beschreibung	Datum
77	3463285,874	5515171,203	88,477	Fläche 1, Bef. 1, Pl. 1, Kontur	2023-08-08 10:10:50.8 UTC+02:00
78	3463286,046	5515171,462	88,464	Fläche 1, Bef. 1, Pl. 1, Kontur	2023-08-08 10:10:58.4 UTC+02:00
79	3463286,236	5515171,749	88,464	Fläche 1, Bef. 1, Pl. 1, Kontur	2023-08-08 10:11:05.2 UTC+02:00
80	3463286,425	5515172,025	88,430	Fläche 1, Bef. 1, Pl. 1, Kontur	2023-08-08 10:11:11.4 UTC+02:00
81	3463286,639	5515172,263	88,404	Fläche 1, Bef. 1, Pl. 1, Kontur	2023-08-08 10:11:19.2 UTC+02:00
82	3463286,765	5515172,337	88,421	Fläche 1, Bef. 1, Pl. 1, Kontur	2023-08-08 10:11:25.2 UTC+02:00
83	3463286,823	5515172,341	88,406	Fläche 1, Bef. 1, Pl. 1, Kontur	2023-08-08 10:11:32.0 UTC+02:00
84	3463286,944	5515172,211	88,406	Fläche 1, Bef. 1, Pl. 1, Kontur	2023-08-08 10:11:38.6 UTC+02:00
85	3463287,133	5515172,010	88,468	Fläche 1, Bef. 1, Pl. 1, Kontur	2023-08-08 10:11:46.0 UTC+02:00
86	3463287,300	5515171,840	88,459	Fläche 1, Bef. 1, Pl. 1, Kontur	2023-08-08 10:11:53.0 UTC+02:00
87	3463287,363	5515171,732	88,426	Fläche 1, Bef. 1, Pl. 1, Kontur	2023-08-08 10:11:58.4 UTC+02:00
88	3463287,372	5515171,701	88,436	Fläche 1, Bef. 1, Pl. 1, Kontur	2023-08-08 10:12:03.8 UTC+02:00
89	3463287,160	5515171,404	88,420	Fläche 1, Bef. 1, Pl. 1, Kontur	2023-08-08 10:12:11.0 UTC+02:00
90	3463286,908	5515171,099	88,422	Fläche 1, Bef. 1, Pl. 1, Kontur	2023-08-08 10:12:17.2 UTC+02:00
91	3463286,644	5515170,649	88,475	Fläche 1, Bef. 1, Pl. 1, Kontur	2023-08-08 10:12:23.4 UTC+02:00
92	3463286,346	5515170,107	88,471	Fläche 1, Bef. 1, Pl. 1, Kontur	2023-08-08 10:12:31.4 UTC+02:00
93	3463286,100	5515169,723	88,475	Fläche 1, Bef. 1, Pl. 1, Kontur	2023-08-08 10:12:38.2 UTC+02:00
94	3463285,665	5515169,288	88,453	Fläche 1, Bef. 1, Pl. 1, Kontur	2023-08-08 10:12:46.8 UTC+02:00
95	3463286,296	5515170,944	88,487	Fläche 1, Bef. 1, Pl. 1, Mitte	2023-08-08 10:13:00.8 UTC+02:00
96	3463286,235	5515169,230	88,474	Fläche 1, Bef. 1, Pr. AB, SfM	2023-08-08 10:58:46.6 UTC+02:00
97	3463285,338	5515168,645	88,872	Fläche 1, Bef. 1, Pr. AB, SfM	2023-08-08 10:59:09.0 UTC+02:00
98	3463284,727	5515171,091	88,892	Fläche 1, Bef. 1, Pr. AB, SfM	2023-08-08 10:59:28.2 UTC+02:00
99	3463285,746	5515171,381	88,481	Fläche 1, Bef. 1, Pr. AB, SfM	2023-08-08 10:59:49.4 UTC+02:00
100	3463285,741	5515168,906	88,462	Fläche 1, Bef. 1, Pr. AB, Nagel A	2023-08-08 11:00:19.8 UTC+02:00
101	3463285,292	5515171,117	88,453	Fläche 1, Bef. 1, Pr. AB, Nagel B	2023-08-08 11:00:42.8 UTC+02:00
102	3463285,273	5515171,092	88,441	Fläche 1, Bef. 1, Pr. AB, SK OK	2023-08-08 11:05:14.2 UTC+02:00
103	3463285,599	5515171,124	88,484	Fläche 1, Bef. 1, Pr. AB, SK OK	2023-08-08 11:05:21.8 UTC+02:00
104	3463286,021	5515169,068	88,449	Fläche 1, Bef. 1, Pr. AB, SK OK	2023-08-08 11:05:31.0 UTC+02:00
105	3463285,701	5515168,971	88,456	Fläche 1, Bef. 1, Pr. AB, SK OK	2023-08-08 11:05:37.2 UTC+02:00
106	3463285,667	5515168,986	88,324	Fläche 1, Bef. 1, Pr. AB, SK UK	2023-08-08 11:05:47.0 UTC+02:00
107	3463285,264	5515171,058	88,332	Fläche 1, Bef. 1, Pr. AB, SK UK	2023-08-08 11:05:56.0 UTC+02:00
108	3463285,482	5515171,076	88,380	Fläche 1, Bef. 1, Pr. AB, SK UK	2023-08-08 11:06:02.6 UTC+02:00
109	3463285,888	5515169,037	88,335	Fläche 1, Bef. 1, Pr. AB, SK UK	2023-08-08 11:06:10.2 UTC+02:00
110	3463287,204	5515171,838	88,473	Fläche 1, Bef. 2, Pl. 1, SfM	2023-08-08 11:40:58.4 UTC+02:00
111	3463287,673	5515174,101	88,474	Fläche 1, Bef. 2, Pl. 1, SfM	2023-08-08 11:41:13.4 UTC+02:00
112	3463292,048	5515173,829	88,950	Fläche 1, Bef. 2, Pl. 1, SfM	2023-08-08 11:41:30.6 UTC+02:00
113	3463291,874	5515171,356	88,502	Fläche 1, Bef. 2, Pl. 1, SfM	2023-08-08 11:41:47.6 UTC+02:00
114	3463292,035	5515172,020	88,467	Fläche 1, Bef. 2, Pl. 1, Kontur	2023-08-08 11:42:08.0 UTC+02:00
115	3463291,061	5515172,156	88,469	Fläche 1, Bef. 2, Pl. 1, Kontur	2023-08-08 11:42:16.0 UTC+02:00
116	3463290,072	5515172,252	88,439	Fläche 1, Bef. 2, Pl. 1, Kontur	2023-08-08 11:42:22.8 UTC+02:00
117	3463288,803	5515172,359	88,398	Fläche 1, Bef. 2, Pl. 1, Kontur	2023-08-08 11:42:30.2 UTC+02:00
118	3463287,801	5515172,459	88,432	Fläche 1, Bef. 2, Pl. 1, Kontur	2023-08-08 11:42:37.6 UTC+02:00
119	3463287,729	5515172,496	88,414	Fläche 1, Bef. 2, Pl. 1, Kontur	2023-08-08 11:42:44.2 UTC+02:00
120	3463287,718	5515172,578	88,404	Fläche 1, Bef. 2, Pl. 1, Kontur	2023-08-08 11:42:49.4 UTC+02:00
121	3463287,712	5515173,085	88,414	Fläche 1, Bef. 2, Pl. 1, Kontur	2023-08-08 11:42:55.2 UTC+02:00
122	3463287,845	5515173,565	88,466	Fläche 1, Bef. 2, Pl. 1, Kontur	2023-08-08 11:43:02.0 UTC+02:00

PNr	Rechts	Hoch	Höhe	Beschreibung	Datum
123	3463288,890	5515173,477	88,468	Fläche 1, Bef. 2, Pl. 1, Kontur	2023-08-08 11:43:11.2 UTC+02:00
124	3463290,437	5515173,355	88,458	Fläche 1, Bef. 2, Pl. 1, Kontur	2023-08-08 11:43:20.8 UTC+02:00
125	3463291,810	5515173,217	88,461	Fläche 1, Bef. 2, Pl. 1, Kontur	2023-08-08 11:43:29.8 UTC+02:00
126	3463289,832	5515172,851	88,473	Fläche 1, Bef. 2, Pl. 1, Kontur	2023-08-08 11:43:42.2 UTC+02:00
127	3463291,341	5515173,690	88,511	Fläche 1, Bef. 2, Pr. AB, SfM	2023-08-08 12:07:12.8 UTC+02:00
128	3463292,118	5515173,724	88,966	Fläche 1, Bef. 2, Pr. AB, SfM	2023-08-08 12:07:29.6 UTC+02:00
129	3463292,379	5515172,051	88,973	Fläche 1, Bef. 2, Pr. AB, SfM	2023-08-08 12:07:45.2 UTC+02:00
130	3463291,664	5515171,741	88,393	Fläche 1, Bef. 2, Pr. AB, SfM	2023-08-08 12:08:05.2 UTC+02:00
131	3463292,001	5515173,497	88,964	Fläche 1, Bef. 2, Pr. AB, Nagel A	2023-08-08 12:08:33.0 UTC+02:00
132	3463292,302	5515171,832	88,961	Fläche 1, Bef. 2, Pr. AB, Nagel B	2023-08-08 12:08:51.2 UTC+02:00
133	3463291,785	5515173,568	88,427	Fläche 1, Bef. 2, Pr. AB, SK OK	2023-08-08 12:17:35.0 UTC+02:00
134	3463292,062	5515171,889	88,432	Fläche 1, Bef. 2, Pr. AB, SK OK	2023-08-08 12:17:51.4 UTC+02:00
135	3463290,559	5515171,500	88,466	Fläche 1, Bef. 2, Pr. AB, SK OK	2023-08-08 12:17:59.2 UTC+02:00
136	3463290,276	5515173,269	88,434	Fläche 1, Bef. 2, Pr. AB, SK OK	2023-08-08 12:18:05.4 UTC+02:00
137	3463291,693	5515173,503	88,373	Fläche 1, Bef. 2, Pr. AB, SK UK	2023-08-08 12:18:19.4 UTC+02:00
138	3463292,055	5515171,905	88,356	Fläche 1, Bef. 2, Pr. AB, SK UK	2023-08-08 12:18:25.6 UTC+02:00
139	3463290,672	5515171,495	88,359	Fläche 1, Bef. 2, Pr. AB, SK UK	2023-08-08 12:18:31.2 UTC+02:00
140	3463290,345	5515173,235	88,343	Fläche 1, Bef. 2, Pr. AB, SK UK	2023-08-08 12:18:36.8 UTC+02:00
141	3463305,281	5515088,110	88,372	Fläche 1, Bef. 3, Pl. 1, SfM	2023-08-08 12:41:10.4 UTC+02:00
142	3463307,408	5515092,191	88,407	Fläche 1, Bef. 3, Pl. 1, SfM	2023-08-08 12:41:27.6 UTC+02:00
143	3463309,213	5515091,035	88,852	Fläche 1, Bef. 3, Pl. 1, SfM	2023-08-08 12:41:42.8 UTC+02:00
144	3463307,600	5515086,803	88,409	Fläche 1, Bef. 3, Pl. 1, SfM	2023-08-08 12:42:04.0 UTC+02:00
145	3463308,114	5515090,547	88,358	Fläche 1, Bef. 3, Pl. 1, Kontur	2023-08-08 12:42:27.8 UTC+02:00
146	3463308,044	5515090,359	88,361	Fläche 1, Bef. 3, Pl. 1, Kontur	2023-08-08 12:42:34.2 UTC+02:00
147	3463307,961	5515090,251	88,365	Fläche 1, Bef. 3, Pl. 1, Kontur	2023-08-08 12:42:40.0 UTC+02:00
148	3463307,855	5515090,157	88,363	Fläche 1, Bef. 3, Pl. 1, Kontur	2023-08-08 12:42:45.4 UTC+02:00
149	3463307,821	5515090,048	88,369	Fläche 1, Bef. 3, Pl. 1, Kontur	2023-08-08 12:42:50.6 UTC+02:00
150	3463307,875	5515089,971	88,347	Fläche 1, Bef. 3, Pl. 1, Kontur	2023-08-08 12:42:55.4 UTC+02:00
151	3463307,769	5515089,457	88,359	Fläche 1, Bef. 3, Pl. 1, Kontur	2023-08-08 12:43:01.0 UTC+02:00
152	3463307,551	5515089,104	88,355	Fläche 1, Bef. 3, Pl. 1, Kontur	2023-08-08 12:43:08.0 UTC+02:00
153	3463307,345	5515088,928	88,303	Fläche 1, Bef. 3, Pl. 1, Kontur	2023-08-08 12:43:12.8 UTC+02:00
154	3463307,119	5515088,849	88,302	Fläche 1, Bef. 3, Pl. 1, Kontur	2023-08-08 12:43:18.8 UTC+02:00
155	3463307,086	5515088,747	88,304	Fläche 1, Bef. 3, Pl. 1, Kontur	2023-08-08 12:43:24.4 UTC+02:00
156	3463307,192	5515088,611	88,371	Fläche 1, Bef. 3, Pl. 1, Kontur	2023-08-08 12:43:29.2 UTC+02:00
157	3463307,336	5515088,455	88,324	Fläche 1, Bef. 3, Pl. 1, Kontur	2023-08-08 12:43:35.6 UTC+02:00
158	3463307,297	5515088,222	88,335	Fläche 1, Bef. 3, Pl. 1, Kontur	2023-08-08 12:43:40.6 UTC+02:00
159	3463306,962	5515088,090	88,368	Fläche 1, Bef. 3, Pl. 1, Kontur	2023-08-08 12:43:46.0 UTC+02:00
160	3463306,699	5515088,224	88,329	Fläche 1, Bef. 3, Pl. 1, Kontur	2023-08-08 12:43:51.6 UTC+02:00
161	3463306,625	5515088,493	88,346	Fläche 1, Bef. 3, Pl. 1, Kontur	2023-08-08 12:43:57.2 UTC+02:00
162	3463306,768	5515088,731	88,313	Fläche 1, Bef. 3, Pl. 1, Kontur	2023-08-08 12:44:02.2 UTC+02:00
163	3463306,916	5515088,868	88,348	Fläche 1, Bef. 3, Pl. 1, Kontur	2023-08-08 12:44:07.4 UTC+02:00
164	3463306,996	5515089,162	88,376	Fläche 1, Bef. 3, Pl. 1, Kontur	2023-08-08 12:44:12.2 UTC+02:00
165	3463307,185	5515089,914	88,345	Fläche 1, Bef. 3, Pl. 1, Kontur	2023-08-08 12:44:17.2 UTC+02:00
166	3463307,454	5515090,509	88,370	Fläche 1, Bef. 3, Pl. 1, Kontur	2023-08-08 12:44:22.2 UTC+02:00
167	3463307,555	5515090,847	88,332	Fläche 1, Bef. 3, Pl. 1, Kontur	2023-08-08 12:44:26.6 UTC+02:00
168	3463307,664	5515090,935	88,335	Fläche 1, Bef. 3, Pl. 1, Kontur	2023-08-08 12:44:31.0 UTC+02:00

PNr	Rechts	Hoch	Höhe	Beschreibung	Datum
169	3463307,825	5515090,874	88,349	Fläche 1, Bef. 3, Pl. 1, Kontur	2023-08-08 12:44:35.2 UTC+02:00
170	3463307,961	5515090,760	88,366	Fläche 1, Bef. 3, Pl. 1, Kontur	2023-08-08 12:44:40.2 UTC+02:00
171	3463307,381	5515089,581	88,396	Fläche 1, Bef. 3, Pl. 1, Mitte	2023-08-08 12:44:59.0 UTC+02:00
172	3462906,171	5515251,267	88,369	Fläche 2, Pl. 1, SfM	2023-08-08 13:13:23.2 UTC+02:00
173	3462891,888	5515261,958	88,609	Fläche 2, Pl. 1, SfM	2023-08-08 13:13:50.8 UTC+02:00
174	3462878,854	5515271,398	88,781	Fläche 2, Pl. 1, SfM	2023-08-08 13:14:22.0 UTC+02:00
175	3462874,251	5515283,929	88,706	Fläche 2, Pl. 1, SfM	2023-08-08 13:14:55.2 UTC+02:00
176	3462888,350	5515273,048	88,772	Fläche 2, Pl. 1, SfM	2023-08-08 13:15:22.2 UTC+02:00
177	3462903,604	5515262,012	88,518	Fläche 2, Pl. 1, SfM	2023-08-08 13:15:53.4 UTC+02:00
178	3462911,262	5515256,157	88,374	Fläche 2, Pl. 1, OK	2023-08-08 13:31:04.8 UTC+02:00
179	3462908,374	5515251,964	88,329	Fläche 2, Pl. 1, OK	2023-08-08 13:31:16.6 UTC+02:00
180	3462906,969	5515250,967	88,383	Fläche 2, Pl. 1, OK	2023-08-08 13:31:22.6 UTC+02:00
181	3462898,766	5515257,177	88,395	Fläche 2, Pl. 1, OK	2023-08-08 13:31:36.0 UTC+02:00
182	3462889,701	5515263,974	88,594	Fläche 2, Pl. 1, OK	2023-08-08 13:32:01.0 UTC+02:00
183	3462880,959	5515270,401	88,740	Fläche 2, Pl. 1, OK	2023-08-08 13:32:15.8 UTC+02:00
184	3462873,081	5515276,091	88,642	Fläche 2, Pl. 1, OK	2023-08-08 13:32:28.0 UTC+02:00
185	3462868,730	5515279,069	88,662	Fläche 2, Pl. 1, OK	2023-08-08 13:32:40.6 UTC+02:00
186	3462872,837	5515284,506	88,718	Fläche 2, Pl. 1, OK	2023-08-08 13:32:52.0 UTC+02:00
187	3462880,597	5515278,571	88,728	Fläche 2, Pl. 1, OK	2023-08-08 13:33:05.8 UTC+02:00
188	3462888,357	5515272,690	88,706	Fläche 2, Pl. 1, OK	2023-08-08 13:33:19.4 UTC+02:00
189	3462897,299	5515266,384	88,509	Fläche 2, Pl. 1, OK	2023-08-08 13:33:33.0 UTC+02:00
190	3462905,355	5515260,384	88,397	Fläche 2, Pl. 1, OK	2023-08-08 13:33:46.0 UTC+02:00
191	3462911,053	5515255,932	87,854	Fläche 2, Pl. 1, UK	2023-08-08 13:34:05.2 UTC+02:00
192	3462908,209	5515252,074	87,793	Fläche 2, Pl. 1, UK	2023-08-08 13:34:15.2 UTC+02:00
193	3462906,753	5515251,349	87,688	Fläche 2, Pl. 1, UK	2023-08-08 13:34:20.8 UTC+02:00
194	3462899,870	5515256,589	87,896	Fläche 2, Pl. 1, UK	2023-08-08 13:34:32.2 UTC+02:00
195	3462890,518	5515263,649	88,056	Fläche 2, Pl. 1, UK	2023-08-08 13:35:04.2 UTC+02:00
196	3462883,074	5515269,156	88,143	Fläche 2, Pl. 1, UK	2023-08-08 13:35:17.4 UTC+02:00
197	3462874,540	5515275,294	88,161	Fläche 2, Pl. 1, UK	2023-08-08 13:35:30.0 UTC+02:00
198	3462869,275	5515278,992	88,157	Fläche 2, Pl. 1, UK	2023-08-08 13:35:40.0 UTC+02:00
199	3462873,247	5515284,102	88,211	Fläche 2, Pl. 1, UK	2023-08-08 13:35:49.2 UTC+02:00
200	3462881,358	5515277,772	88,214	Fläche 2, Pl. 1, UK	2023-08-08 13:36:01.4 UTC+02:00
201	3462889,081	5515272,042	88,168	Fläche 2, Pl. 1, UK	2023-08-08 13:36:12.6 UTC+02:00
202	3462897,464	5515265,926	87,993	Fläche 2, Pl. 1, UK	2023-08-08 13:36:24.0 UTC+02:00
203	3462905,892	5515259,690	87,883	Fläche 2, Pl. 1, UK	2023-08-08 13:36:36.6 UTC+02:00
204	3462899,266	5515258,549	87,947	Fläche 2, Bef. 4, Pl. 1, SfM	2023-08-08 14:44:08.4 UTC+02:00
205	3462898,013	5515257,206	88,460	Fläche 2, Bef. 4, Pl. 1, SfM	2023-08-08 14:44:32.6 UTC+02:00
206	3462896,328	5515258,402	88,488	Fläche 2, Bef. 4, Pl. 1, SfM	2023-08-08 14:44:51.4 UTC+02:00
207	3462897,560	5515259,807	87,965	Fläche 2, Bef. 4, Pl. 1, SfM	2023-08-08 14:45:12.2 UTC+02:00
208	3462897,294	5515258,531	87,909	Fläche 2, Bef. 4, Pl. 1, Kontur	2023-08-08 14:45:35.8 UTC+02:00
209	3462897,372	5515258,619	87,899	Fläche 2, Bef. 4, Pl. 1, Kontur	2023-08-08 14:45:44.2 UTC+02:00
210	3462897,456	5515258,699	87,901	Fläche 2, Bef. 4, Pl. 1, Kontur	2023-08-08 14:45:52.2 UTC+02:00
211	3462897,551	5515258,766	87,899	Fläche 2, Bef. 4, Pl. 1, Kontur	2023-08-08 14:45:59.6 UTC+02:00
212	3462897,666	5515258,824	87,902	Fläche 2, Bef. 4, Pl. 1, Kontur	2023-08-08 14:46:05.8 UTC+02:00
213	3462897,782	5515258,873	87,897	Fläche 2, Bef. 4, Pl. 1, Kontur	2023-08-08 14:46:14.6 UTC+02:00
214	3462897,918	5515258,863	87,901	Fläche 2, Bef. 4, Pl. 1, Kontur	2023-08-08 14:46:21.2 UTC+02:00

PNr	Rechts	Hoch	Höhe	Beschreibung	Datum
215	3462898,051	5515258,847	87,900	Fläche 2, Bef. 4, Pl. 1, Kontur	2023-08-08 14:46:27.8 UTC+02:00
216	3462898,149	5515258,754	87,917	Fläche 2, Bef. 4, Pl. 1, Kontur	2023-08-08 14:46:34.8 UTC+02:00
217	3462898,235	5515258,650	87,915	Fläche 2, Bef. 4, Pl. 1, Kontur	2023-08-08 14:46:41.2 UTC+02:00
218	3462898,303	5515258,514	87,902	Fläche 2, Bef. 4, Pl. 1, Kontur	2023-08-08 14:46:48.4 UTC+02:00
219	3462898,323	5515258,331	87,912	Fläche 2, Bef. 4, Pl. 1, Kontur	2023-08-08 14:46:57.0 UTC+02:00
220	3462898,263	5515258,200	87,930	Fläche 2, Bef. 4, Pl. 1, Kontur	2023-08-08 14:47:03.4 UTC+02:00
221	3462898,197	5515258,067	87,916	Fläche 2, Bef. 4, Pl. 1, Kontur	2023-08-08 14:47:10.4 UTC+02:00
222	3462898,099	5515257,938	87,939	Fläche 2, Bef. 4, Pl. 1, Kontur	2023-08-08 14:47:18.2 UTC+02:00
223	3462897,857	5515258,471	87,937	Fläche 2, Bef. 4, Pl. 1, Mitte	2023-08-08 14:47:39.2 UTC+02:00
224	3462898,833	5515258,290	87,957	Fläche 2, Bef. 4, Pr. AB, SfM	2023-08-08 15:18:25.8 UTC+02:00
225	3462897,985	5515257,221	88,457	Fläche 2, Bef. 4, Pr. AB, SfM	2023-08-08 15:18:41.6 UTC+02:00
226	3462896,443	5515258,275	88,488	Fläche 2, Bef. 4, Pr. AB, SfM	2023-08-08 15:19:00.4 UTC+02:00
227	3462897,350	5515259,215	87,954	Fläche 2, Bef. 4, Pr. AB, SfM	2023-08-08 15:19:17.6 UTC+02:00
228	3462898,280	5515257,848	87,947	Fläche 2, Bef. 4, Pr. AB, Nagel A	2023-08-08 15:19:41.6 UTC+02:00
229	3462897,113	5515258,718	87,930	Fläche 2, Bef. 4, Pr. AB, Nagel B	2023-08-08 15:19:58.6 UTC+02:00
230	3462897,091	5515258,692	87,922	Fläche 2, Bef. 4, Pr. AB, SK OK	2023-08-08 15:23:23.0 UTC+02:00
231	3462897,324	5515258,957	87,923	Fläche 2, Bef. 4, Pr. AB, SK OK	2023-08-08 15:23:32.4 UTC+02:00
232	3462898,353	5515258,113	87,935	Fläche 2, Bef. 4, Pr. AB, SK OK	2023-08-08 15:23:41.6 UTC+02:00
233	3462898,224	5515257,841	87,931	Fläche 2, Bef. 4, Pr. AB, SK OK	2023-08-08 15:23:51.2 UTC+02:00
234	3462898,199	5515257,872	87,667	Fläche 2, Bef. 4, Pr. AB, SK UK	2023-08-08 15:24:06.0 UTC+02:00
235	3462897,151	5515258,663	87,661	Fläche 2, Bef. 4, Pr. AB, SK UK	2023-08-08 15:24:17.0 UTC+02:00
236	3462897,296	5515258,816	87,693	Fläche 2, Bef. 4, Pr. AB, SK UK	2023-08-08 15:24:24.6 UTC+02:00
237	3462898,320	5515258,056	87,669	Fläche 2, Bef. 4, Pr. AB, SK UK	2023-08-08 15:24:32.8 UTC+02:00

3.2 Befundliste

Es wurden keine archäologisch relevanten Befunde angetroffen. Sämtliche angesprochenen Strukturen stellten sich als geologische oder in Zusammenhang mit moderner Landwirtschaft stehende Strukturen heraus.

Bef.	Schnitt	Datum	Befundkategorie	Beschreibung	Datierung
1	1	08.08.2023	Grube	Eingrabung	20. Jh.
2	1	08.08.2023	Grube	Eingrabung	20. Jh.
3	1	08.08.2023	Grube	Eingrabung	20. Jh.
4	2	08.08.2023	Geol. Anomalie	mit B-Horizont zugeschwemmte Bodenunebenheit	Erdgeschichtl.
5	2	08.08.2023	Geol. Anomalie	durch Landwirtschaft aufgefüllte Bodenwelle	20. Jh.
6	2	08.08.2023	Geol. Anomalie	durch Landwirtschaft aufgefüllte Bodenwelle	20. Jh.

3.3 Fundliste

Es wurden keine archäologisch relevanten Funde angetroffen.

3.4 Fotoliste

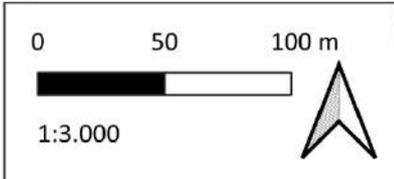
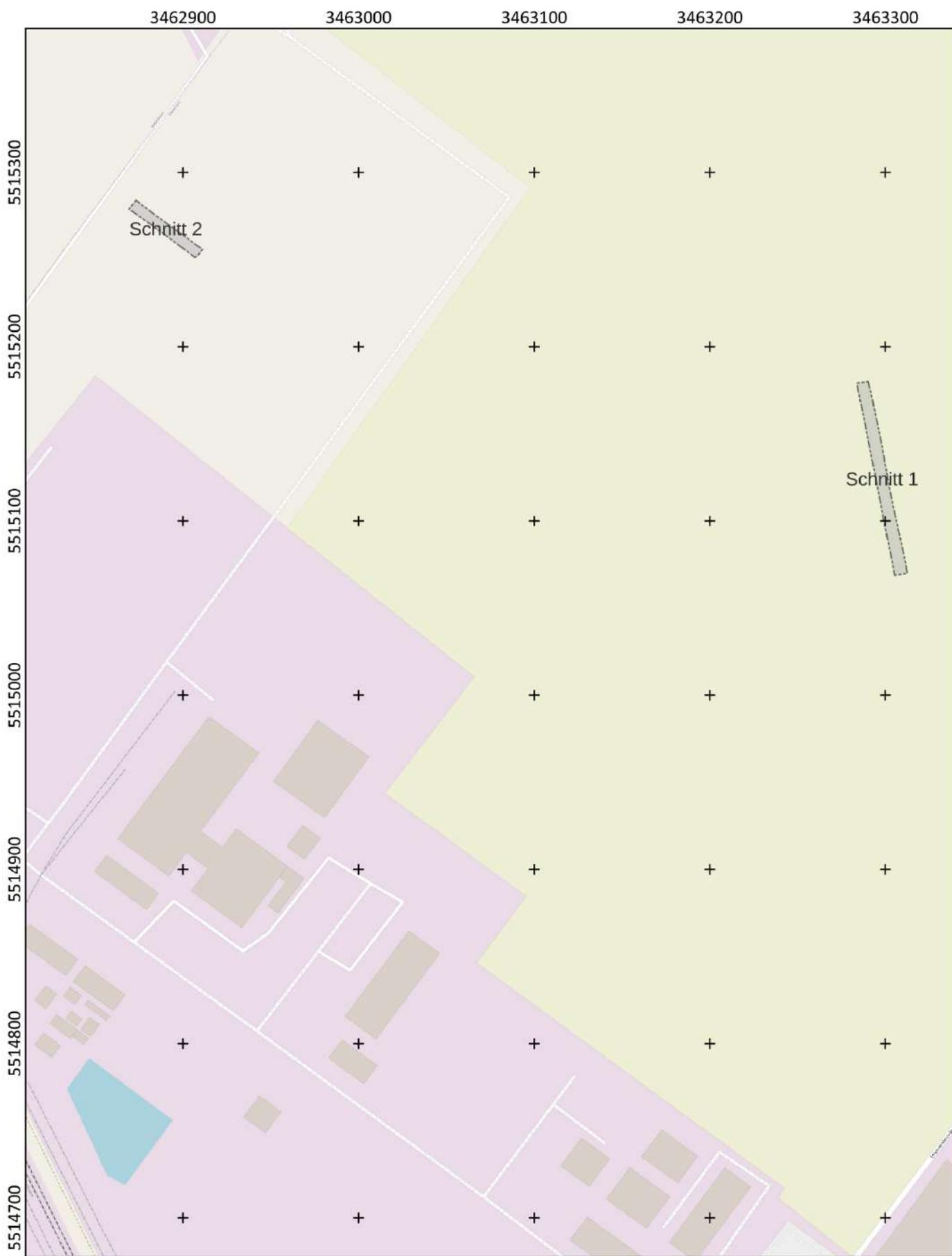
Fotografiert wurde mit einer Canon EOS 1100D Spiegelreflexkamera und einem Canon EF-S 18 mm – 55 mm f/3.5 – 5.6 IS II Zoom Objektiv. Überwiegend wurde mit einer Lichtempfindlichkeit von 100 ISO und einer Blende von f/8 gearbeitet. Die Fotos wurden manuell und ohne Stativ erstellt.

Insgesamt wurden 194 Digitalfotos angefertigt. Folgende 6 Fotos wurden für den Bericht ausgewählt:

Foto	Motiv	von	Datum	Bearbeiter
2023_654_001	Schnitt 1, Bef. 1, Pl. 1, Dok mit Anriss	NW	08.08.2023	Th. Faßbinder
2023_654_002	Schnitt 1, Bef. 1, Pr. AB, Dok mit Anriss	SO	08.08.2023	Th. Faßbinder
2023_654_003	Schnitt 1, Bef. 2, Pl. 1, Dok mit Anriss	Süd	08.08.2023	Th. Faßbinder
2023_654_004	Schnitt 1, Bef. 2, Pr. AB, Dok mit Anriss	SW	08.08.2023	Th. Faßbinder
2023_654_005	Schnitt 2, Bef. 4, Pl. 1, Dok	NW	08.08.2023	Th. Faßbinder
2023_654_006	Schnitt 2, Bef. 4, Pr. AB, Dok	NW	08.08.2023	Th. Faßbinder

3.5 Daten auf Datenträger


Ordner	Inhalt
Bericht_und_Listen	2023_654_Bericht.docx (nur Text) 2023_654_Bericht.pdf (Text und Tafeln) 2023_654_Listen.xlsx
Fotos	6 Fotos lt. Fotoliste
GIS	Gesamtplan (.shp)
Vermessung	Gesamtplan (.dwg)



Gernsheim BV FLUXUM
Übersicht:
Lage der Untersuchungsflächen

ms terraconsult GmbH & Co. KG
Höchster Straße 1
65795 Hattersheim am Main
Autor: Th. Faßbinder
Datum: 18.08.2023

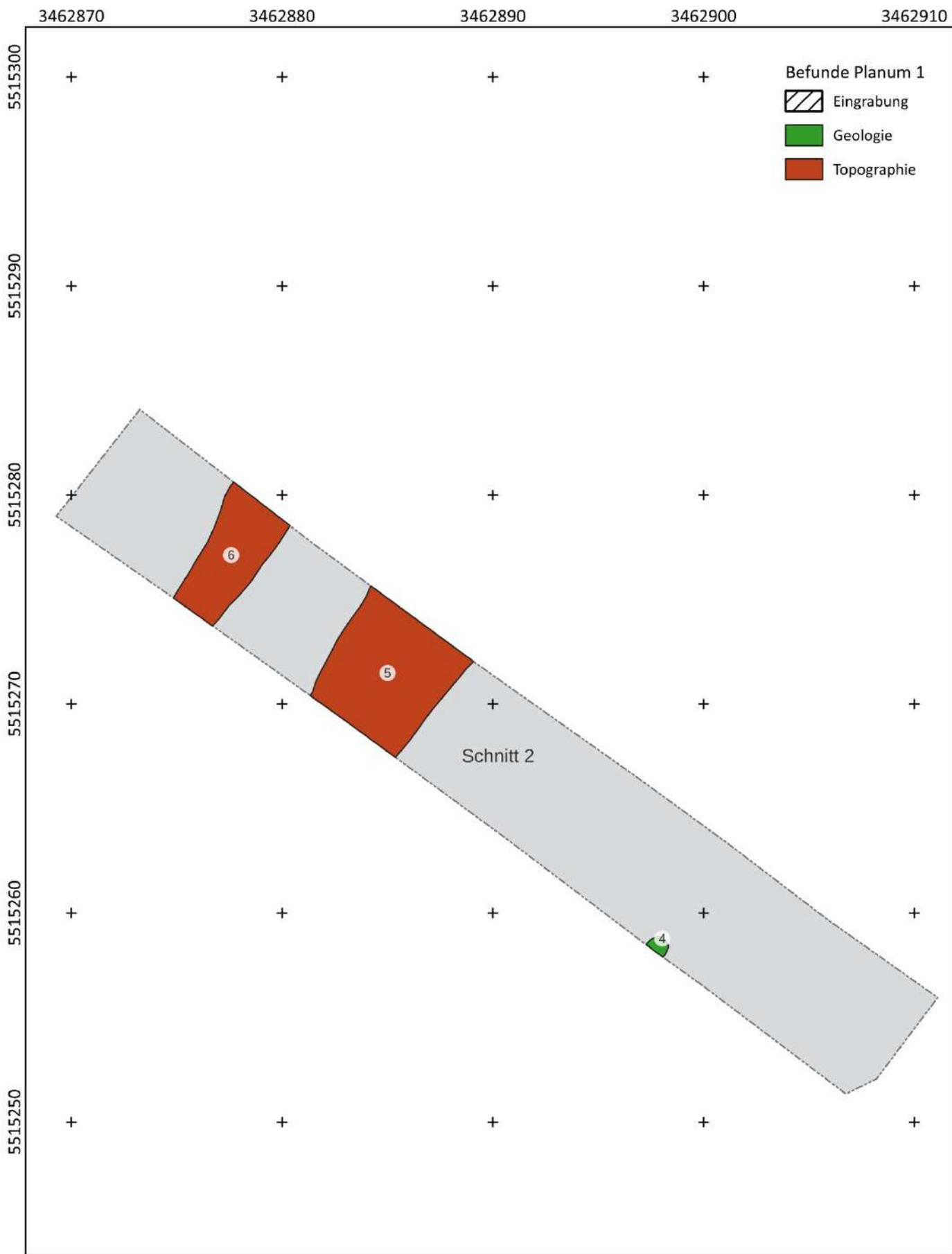




Gernsheim BV FLUXUM
 Übersicht:
 Befunde in Schnitt 1

ms terraconsult GmbH & Co. KG
 Höchster Straße 1
 65795 Hattersheim am Main
 Autor: Th. Faßbinder
 Datum: 18.08.2023





Gernsheim BV FLUXUM
 Übersicht:
 Befunde in Schnitt 2

ms terraconsult GmbH & Co. KG
 Höchster Straße 1
 65795 Hattersheim am Main
 Autor: Th. Faßbinder
 Datum: 18.08.2023

